




# L'église de Bonnat

**Situation :** Bonnat -23025

**Coordonnées :**  1.9027564982681042, 46.32737238082566


lat/long WGS84

Système	Datum	notation	coordonnées X	coordonnées Y
Lambert 93	RGF93	D.d	615588.98868601	6581415.4749655
Lambert II+	NTF	D.d	566599.35887973	2147565.2562853
Lambert III	NTF	D.d	566574.97448822	3447664.615186
UTM zone 31	WGS84	D.d	415540.59130032	5131006.835619
Peuso-mercator	WGS84	D.d	211813.8844908	5832966.9771411
Latitude Longitude	WGS84	DMS	1°54'9.923"	46°19'38.541"


**Type :** Architecture religieuse

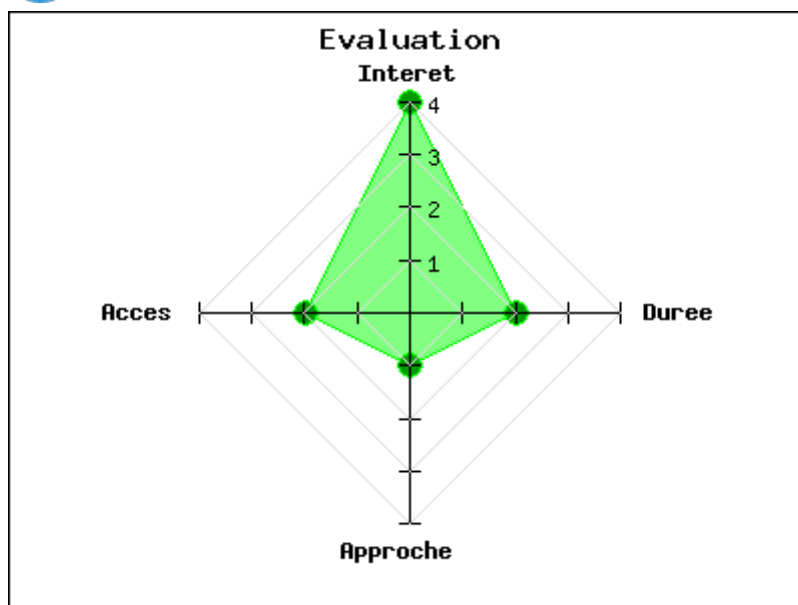
**Mot clés :** [église](#)

**Intérêt :** 

**Difficulté d'accès :** 

**Marche d'approche :** 

**Durée de la visite :** 



L'église St Sylvain est remarquable par ses fortifications. Elle est classée, et date du 13e siècle.

Elle comporte une nef à trois travées voutées d'ogives, deux portails sud et nord à colonnettes et chapiteaux-frise, les vestiges des fortifications du 14e siècle (tourelles en encorbellement aux angles, chemin de ronde, mâchicoulis, hourds), retable en bois à colonnes torses et statues du 17e siècle.

publié le dimanche 22 février 2015

# Photos

