




L'abbaye des Ternes

Situation : Pionnat -23154

Coordonnées :  2.045640993545476, 46.16913840652924


lat/long WGS84

Système	Datum	notation	coordonnées X	coordonnées Y
Lambert 93	RGF93	D.d	626368.15005772	6563701.7668845
Lambert II+	NTF	D.d	577535.94010528	2129927.1002123
Lambert III	NTF	D.d	577522.50346399	3430017.0394155
UTM zone 31	WGS84	D.d	426327.39960676	5113282.8514186
Peuso-mercator	WGS84	D.d	227719.71374733	5807495.3206615
Latitude Longitude	WGS84	DMS	2°2'44.308"	46°10'8.898"


Type : Architecture religieuse

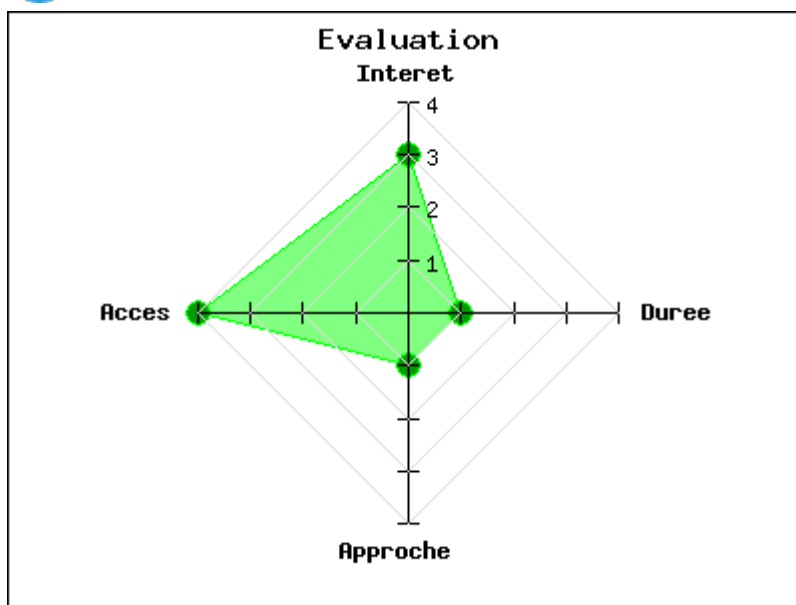
Mot clés : Aucun

Intérêt : 

Difficulté d'accès : 

Marche d'approche : 

Durée de la visite : 



Il reste quelques bâtiments de cette abbaye. Certaines façades, toitures, et la boulangerie sont classées. Il font partie maintenant d'une propriété privée. C'est assez peu visible de l'extérieur.

publié le mardi 29 septembre 2015

Photos

